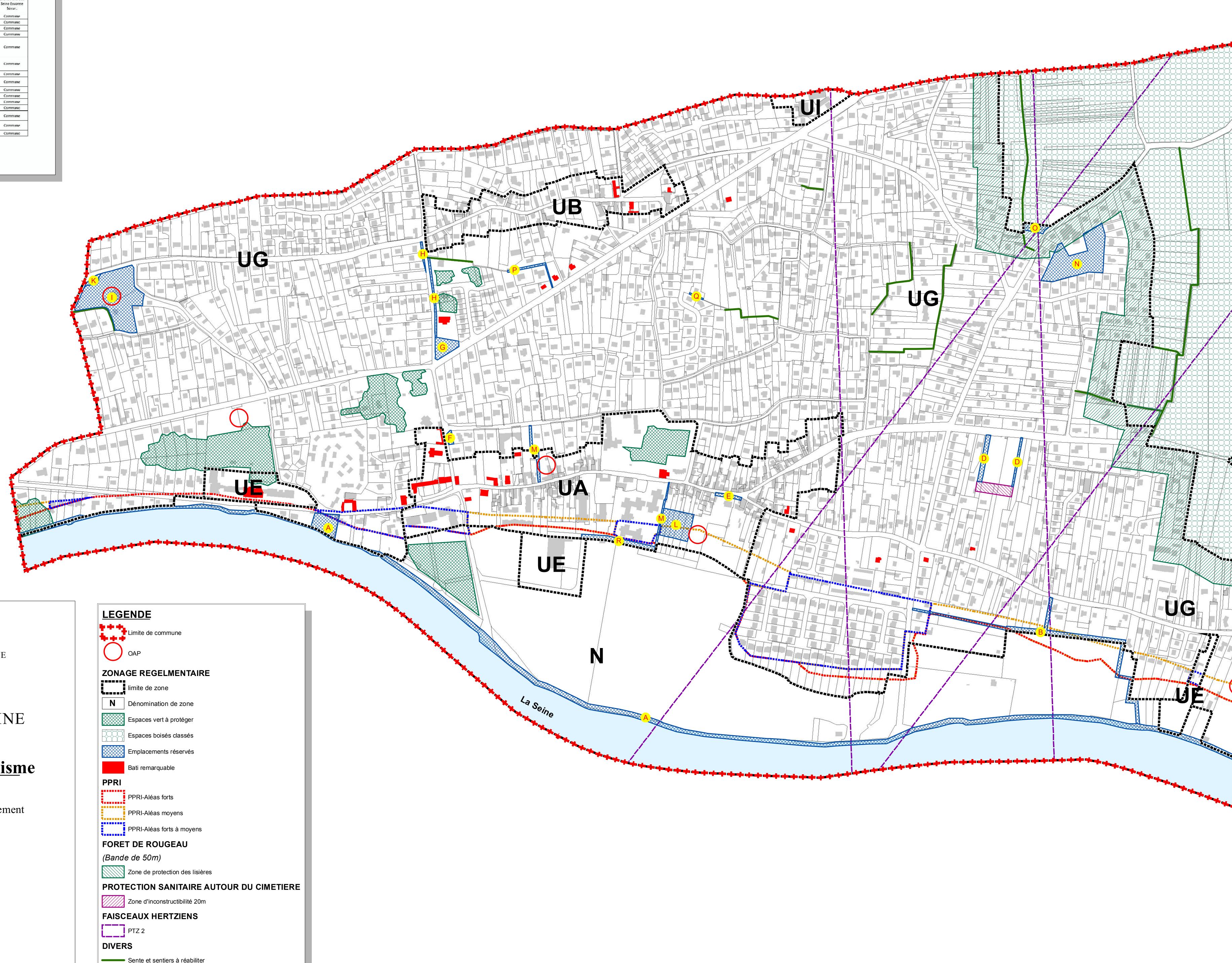
Liste des emplacements réservés

N°	Béférence Cadastrale	Superficie	Affectation	Bénéficiaire
Ą	AK 210p - AK 209p - AK 200a - AK 190p - AK 189p - AK 189a - AK 157p AK 154p - AK 189a - AK 155a - AK 146p - AK 144p - AK 143p - AK 141p - AK 140p - AK 139a - AK 138a - AK 137p - AK 134p - AK 133p - AK 132a - AK 131p - AK 130p - AK 132a - AK 131p - AK 130p - AK 132a - AK 132a - AI 141p -AI 181p - AI 204a - AII 1p - AII 30p - AII 43p - AH 50p - AH 52p - AF 55p - AH 75p - AH 76p - AH 77p - AE 1p - AE 39p AE 98p AE 99p - AE 104p	2,1 na	Cheminement piétonnier	Commune
B	AH 35 - AH 255 - AH 26p - AH 27p - AH 28p - AH 29p - AH 30p - AH 33p - AH 36p - AH 37p - AH 39p - AH 43p	0,6 าล	Cheminement piétonnier	Commune
c	AF 00 - AF 08 - AF 05 - AF 04 - AE 93 - AE 92 - AE 91 - AE 90 - AE 89 - AC 87 - AC 85 - AC 82 - AE 81 - AE 78	3,43 ha	Ouvrage concernant le forage	Grand Paris Sud Seine Essonne Sénar
D	AD 121p - AD 125p	0,12 ha	Extension du cimetière	Commune
E	Al 90p Al 94p	0,05 ha	Aménagement de voirie	Commune
F	AA 362	0,03 ha	Parking	Commune
G	AA 191p	0,13 ha	Aménagement de voirie	Commune
н	AA 191p - AA 192p - AA 430b - AA 560p - AL 140p - AL 192p - 374b - AL 425p - AL 443p - AL 374p	0,08 ha	Aménagement de voirie	Commune
ı	Al 354p - Al 372p	0,98 ha	Opération de logements comportant un minimum de 60% de logements locatifs sociaux	Commune
1	Al Bh4p	0,99 ha	Aménagement de voirie	Commune
к	Al 650 - Al 66p - Al 69p - Al 70p - Al 74p - Al 75p - Al 152p	0,32 ha	Equipement public	Commune
L	Al 161p	0,01 ha	Cheminement piètormier	Commune
М	AA 22p - AA 23p	0,04 ha	cheminement piétonnier	Commune
Μ	AC278	0,72 ha	Equipement public	Commune
0	B 347a B 348p	0,06 ha	Aménagement de voirie	Commune
P	ΛΛ 225p - ΛΛ 229p	0,26 ha	Réhabil'tation d'une sente communa e	Commune
Q	AB 436 - AB 437 - AB 438	0,007 ha	Réhabilitation d'une sente communa e	Commune
R	Al 161p - Al 217p - Al 218p	0,13 ha	Aménagement de voirie	Commune



DÉPARTEMENT DE L'ESSONNE

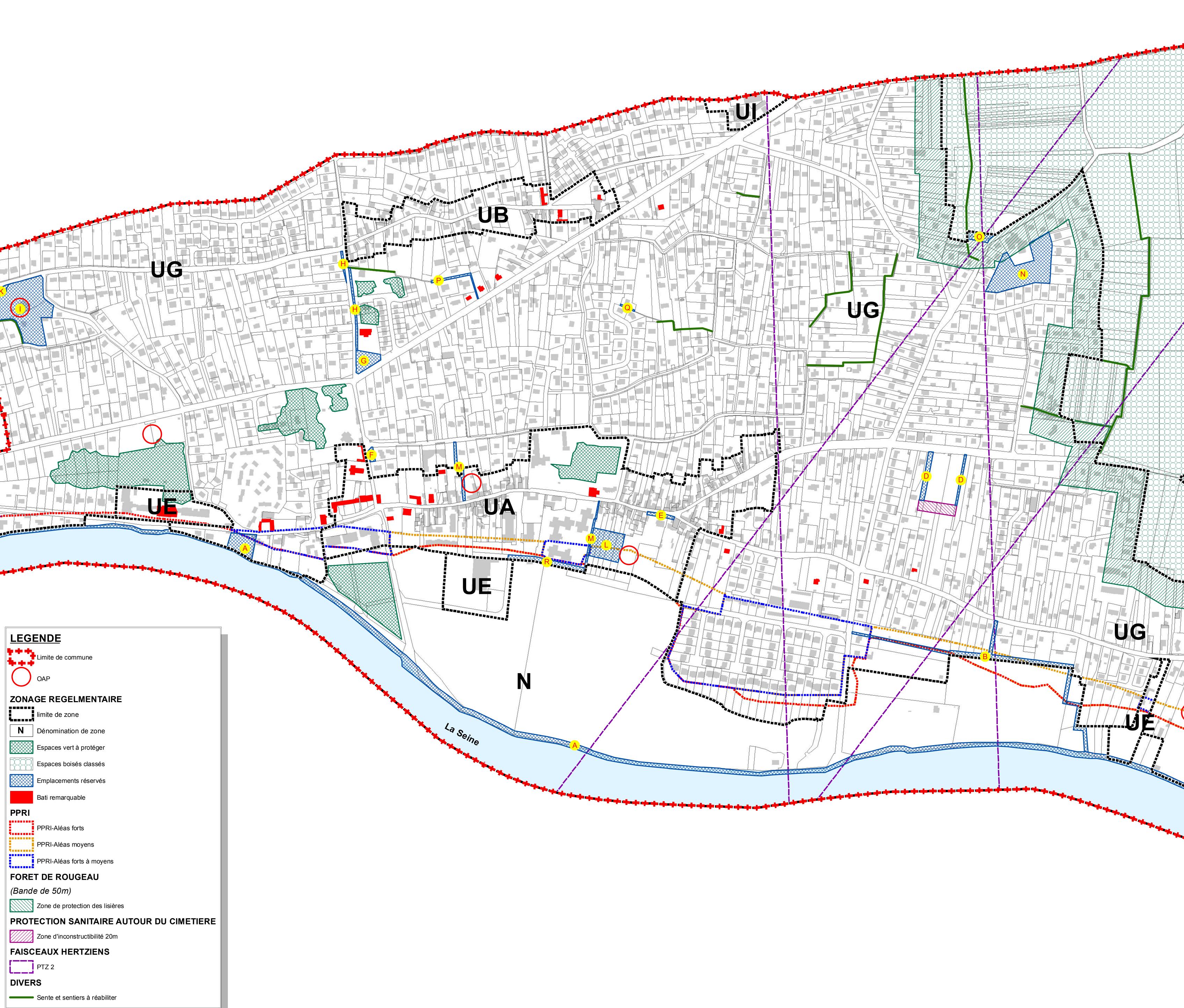
COMMUNE DE SAINTRY-SUR-SEINE

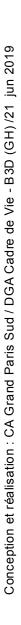
<u>Plan Local d'Urbanisme</u>

Documents graphiques du règlement Plan n°5

Échelle : 1/2 500

<u>Approuvé le 01/07/2019</u>







HE 1-4

444444